

Leben, Arbeiten und Erholen in der Gemeinde

DIERA-ZEHREN



Eine Informationsbroschüre
für Einheimische und Gäste



WICHTIGE ADRESSEN IN DER REGION

**Wir sind
für Sie da!**



ZWECKVERBAND ABFALLWIRTSCHAFT OBERES ELBTAL



Unsere Wertstoffhöfe

Gröbern, Radeburger Straße:
Mo 8.00 – 18.00 Uhr, Di – Fr 8.00 – 16.30 Uhr, Sa 8.00 – 12.00 Uhr
Meißen, Am Wall 7:
Mo, Mi, Fr 13.00 – 18.00 Uhr, Sa 8.00 – 12.00 Uhr

Mehr Infos: www.zaoe.de • Tel. 0351 4040450



Baudienstleistung **SCHÜTZE**

Am Berg 4 • 01665 Diera/Zehren
OT Karpfenschänke

Tel: 0 35 21/ 73 43 05
Funk: 01 72 / 3 66 65 62
Mail: karsten-schuetze@web.de

Schulstübchen Zadel



- Essen auf Rädern
- Partyservice

Tel./Fax: 03521 / 732024
Funk: 0171 / 4967924
www.schulstuebchen-zadel.de

Pumpen-Service Dathe GmbH



Geschäft und Büro:

Niederauer Straße 15 Telefon: 03521 / 737918
01662 Meißen Telefax: 03521 / 737933

- Schwimmbadbau und Zubehör
- Springbrunnenanlagen
- Pumpen für Haus und Garten
- Teichtechnik

Web: www.pumpenservice-dathe.de • E-Mail: dathe@meissen.net



ENSO. Mit Energie für Sie da.

Sie haben Fragen rund um Strom, Gas, Wärme oder Energiedienstleistungen für Ihr Haus? Bei ENSO sind wir für Sie da!

Service-Telefon
0800 6686868 (kostenfrei)

Kontakt per E-Mail
service@enso.de

Nutzen Sie unseren Direkt-Service!
www.enso.de

Entstördienst der ENSO NETZ GmbH

Gas
0351 50178880

Strom
0351 50178881



Einfach. Naheliegend.

ENSO Energie Sachsen Ost AG
01064 Dresden

Wir machen Ihr Leben sicherer.



- Versicherung für Sie und Ihr Hab und Gut
- Vorsorge und Sparen
- Vermögen und Geldanlage
- Baufinanzierung mit Zinsbindung von 5 bis 40 Jahren
... für Neukauf, Bau, Umschuldung, KfW...



Ronny Geidelt

Allianz Agentur

Großenhainer Straße 57 · Meißen
Telefon: 03521 - 73 25 73
Handy/WhatsApp: 0176 - 34 95 61 65
service@geidelt-allianz.de
www.geidelt-allianz.de





Gemeinderat der Gemeinde Diera-Zehren, Wahlperiode 2014 – 2019; Oben von links: Lutz Wagner, Juliane Werner, Andreas Wundratsch, Michael Heinze, Katrin Friemel, Marika Zschoke, Frank Spitzhüttl, Maik Jentzsch, Ute Böhme, Andy Otto; Unten von links: Holger Schill, Ralph Stiller, Wolfram Fritzsche, Peter Nitsche, Wolfgang Schneider, Winfried Starke bei der konstituierenden Sitzung am 07. Juli 2014, Foto: Gemeinde Diera-Zehren

Grußwort der Bürgermeisterin

Herzlich willkommen in unserer schönen Gemeinde an der Elbe im Herzen von Sachsen, willkommen in Diera-Zehren.

Sehr geehrte Bürgerinnen und Bürger, sehr geehrte Gäste,

21 Ortsteile unserer Gemeinde auf rund 40 Quadratkilometern sind von landschaftlicher Schönheit unterschiedlichster Facetten gekennzeichnet.

Diese reichen von landwirtschaftlich geprägten sanften Hügeln aus der Lommatzcher Pflege kommend, über beschauliche Täler mit Bächen bis hin zur Mündung in die Elbe, sowie über markante Steinbruchformationen am Elbeverlauf über ausgedehnte Acker- und Wiesenflächen in Richtung Großenhainer Pflege. Der Golkwald mit circa 200 Hektar Fläche ist das größte Waldgebiet der Gemeinde. Besonders landschaftsprägend sind viele Weinberge, die auch für die Bekanntheit unserer Region ausschlaggebend sind.

Alles in allem – ist es eine Gegend, in der man sich sehr wohl fühlt. Das merkt man an den vielen Besuchern, ob mit Rad, als Wanderer oder mit PKW aber auch an Bauwilligen, die hier gern sesshaft werden wollen.

Die Radwege beidseits der Elbe erfreuen sich aufgrund ihres naturnahen Verlaufes besonderer Beliebtheit.



Gelegen sind die Ortsteile unserer Gemeinde zwischen den Städten Meißen, Riesa, Großenhain und Lommatzsch und unweit der Landeshauptstadt Dresden.

Vorliegende Broschüre soll einen kleinen Einblick in das Leben und die Landschaft der Gemeinde sowie einige Informationen zu Kindereinrichtungen, Schule, Verwaltung, Feuerwehren, Vereinen, Tourismus, Geschichte u. a. geben.

Vielen Dank den Firmen und Gewerbetreibenden, die mit ihren Anzeigen die Herausgabe der Broschüre ermöglichten. Danke der Redaktion und allen Unterstützern.

Freundlichst
Bürgermeisterin
Carola Balk

Redaktioneller Hinweis:

Wir waren bemüht, viele Informationen in diesem Heft unterzubringen, sollte etwas fehlen, bitten wir um Verständnis. Ihre Hinweise für eine spätere Neuauflage nehmen wir gern entgegen.

Zehren – Osterbrunnen Foto: Montagssportmädels + Jungs des Gymnastikvereins Zehren e.V.



Heimatmuseum Kleinzadel Foto: Vladimir Hajduch



Zadel – Osterbrunnen mit Kindern Foto: A. Menzel



Dampfer „Krippen“ mit Göhrischnfelsen Foto: Vladimir Hajduch



Reitturnier des Reit- und Fahrverein Diera e. V. Foto: Vladimir Hajduch



Inhaltsverzeichnis

Grußwort der Bürgermeisterin	1	Wohnen und Gesundheit	16
Die Gemeinde – Diera-Zehren an der Elbe zwischen Riesa und Meißen	3	Freiwillige Feuerwehren	18
Vorstellung der 21 Ortsteile	5	Kultur und Tourismus	19
Die Verwaltung	10	Vereine / Gemeinschaftsleben	23
Kinder, Jugend und Bildung	11	Kirchen – geistliches Leben	25
Wohnen und Gesundheit	12	Wirtschaft	27
Plan	14	Notdienste – Gemeinde Diera-Zehren	28
		Branchenverzeichnis	U3

U3 = Umschlagseite

Werksverkauf in der Staudengärtnerei-Ihm

Für Ihren blühenden Garten – winterharte Zierpflanzen in riesiger Auswahl von ca. 1000 Arten und Sorten (keine Gehölze) sowie Wein vom Göhrisch-Winzer

Termine im Frühjahr & Herbst finden sie unter www.stauden-ihm.de

Stauden-Ihm • Göhrischgärtnerei • 01665 Diera-Zehren • Tel.: 035247 / 5200

Baumschule Winkler

01561 Priestewitz - An der B 101
Tel.: 0 35 22 / 50 12 86 Fax: 0 35 22 / 52 80 46
Funk: 1 71 / 2 23 30 61

www.pflanzen-winkler.de · info@pflanzen-winkler.de

01.03. – 31.10. Mo – Fr: 8.00 – 18.00 Uhr · Sa 8.00 – 12.00 Uhr
01.11. – 28.02. Mo – Fr: 8.30 – 17.00 Uhr · Sa 8.00 – 12.00 Uhr
oder nach Vereinbarung

Sonderöffnungszeiten im Weihnachtsbaumverkauf



„Sie suchen einen Käufer für Ihre Immobilie?“

Unsere Leistungen:

- Verkauf & Vermietung von Immobilien & Grundstücken
- Finanzierungsberatung & -vermittlung

SCOPUS Immobilien-Finanzierung
Annett Schild e.K.

Großenhainer Straße 27 · 01662 Meißen
Telefon: +49 (3521) 406401
E-Mail: info@scopus-immobilien.de
Web: www.scopus-immobilien.de

Blick auf Schieritz 1920



Diera – Restaurant zur König Albert Eiche 1901



Zadel – Dorfstraße 1929



Zehren – Gasthof 1916

Die Gemeinde – Diera-Zehren an der Elbe zwischen Riesa und Meißen

Diera-Zehren hat 21 Ortsteile – links (13) und rechts (8) der Elbe.

Linkselbisch: Hebele, Keilbusch, Mischwitz, Naundorf, Niederlommatsch, Niedermuschütz, Oberlommatsch, Obermuschütz, Schieritz, Seebuschütz, Seilitz, Wölkisch, Zehren
Rechtselbisch: Diera, Golk, Karpfenschänke, Kleinzadel, Löbsal, Naundörfel, Nieschütz, Zadel

Einwohner per 30.06.17: 3.295 (Quelle: Statistisches Landesamt)
Fläche: 43,2 km²



Die Gemeinde Diera-Zehren entstand am 01. Januar 1999 durch Zusammenlegung der rechtselbischen Gemeinde Diera und der linkselbischen Gemeinde Zehren.

In der jüngeren Vergangenheit gab es bis 1999 folgende Umstrukturierungen:

ZEHREN:

Bis 1935 waren die Ortsteile meist selbständig. Danach gab es folgende Veränderungen:

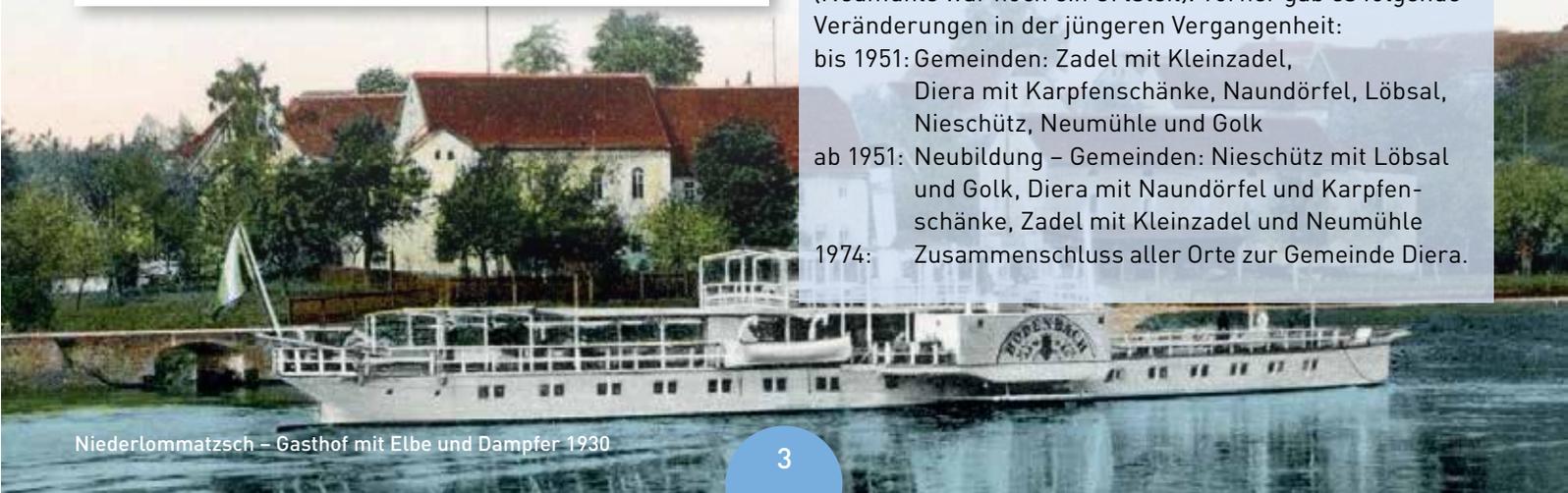
- 1935: Eingemeindung von Naundorf (Hebele, Göhrisch, Eckardsberg) nach Niederlommatsch
- 1935: Eingemeindung von Keilbusch, Mischwitz, Obermuschütz, Seebuschütz, Seilitz, Schieritz, Niedermuschütz nach Zehren
- 1935: Eingemeindung von Oberlommatsch nach Wölkisch
- 1974: Eingemeindung Wölkisch nach Zehren
- 1994: Eingemeindung Niederlommatsch nach Zehren

DIERA:

Bis Ende 1998 gehörten zu Diera neun Ortsteile (Neumühle war noch ein Ortsteil). Vorher gab es folgende Veränderungen in der jüngeren Vergangenheit:

- bis 1951: Gemeinden: Zadel mit Kleinzadel, Diera mit Karpfenschänke, Naundörfel, Löbsal, Nieschütz, Neumühle und Golk
- ab 1951: Neubildung – Gemeinden: Nieschütz mit Löbsal und Golk, Diera mit Naundörfel und Karpfenschänke, Zadel mit Kleinzadel und Neumühle
- 1974: Zusammenschluss aller Orte zur Gemeinde Diera.


Niederlommatsch – Gasthof mit Elbe und Dampfer 1930



Weinberg in Zadel mit Blick zur Elbe
Foto: Gemeinde Diera-Zehren



Eckardsberg



Göhrischgut Haupthaus
Foto: Elke Börner



Fähre Niederlommatsch, Foto: Vladimír Hajduch

Das Gemeindegebiet grenzt an die Gemeinden Hirschstein, Käbschütztal, Niederau, Priestewitz und Nünchritz bzw. die Städte Meißen und Lommatsch.

Die Elbe kennzeichnet das landschaftlich schöne Gemeindegebiet mit den Zuflüssen Ketznerbach in Zehren, dem Jahnabach in Keilbusch sowie dem Gosebach in Nieschütz.


Der Wechsel enger und weiter Elbauen an ehemaligen Steinbrüchen prägt das Gemeindebild. Die Landschaftsstruktur ermöglicht dem Elberadwegnutzer freie Blicke auf die Elbe, was dieses Teilstück besonders interessant macht. Landwirtschaftliche Nutzung dominiert das gesamte Gemeindegebiet bis heute.

Neben Ackerbau gibt es moderne Tierhaltung. Weinanbau prägt zunehmend die Landschaft. Pferdezucht und Reiterhöfe sind mehrfach vertreten.

Viele kleine und mittlere Gewerbebetriebe sind im Gemeindegebiet aktiv. Große Gewerbeflächen sind nicht präsent, auch aufgrund großer festgelegter Naturschutzgebiete unterschiedlicher Art.

Markant und weithin sichtbar sind u.a. die Zehrener St. Michaeliskirche mit Rüstzeitheim, die St.-Andreas-Kirche in Zadel, der Göhrischberg mit 152 m, die Golkspitze mit 170 m, der Zehrener Galgenberg (167 m) und der Eckardsberg (182 m). Geschichtliche Zeitzeugen sind z. B. die Schlossmühle – Schieritz, das Schloss Schieritz (privat), der archäologische Lehrpfad mit dem Burgberg in Löbsal und viele alte Bauernhöfe in sehr gutem Zustand.

Die Elbe erwies sich mit den letzten Hochwasserereignissen der Jahre 2002, 2006 und 2013 als nicht berechenbare Naturgewalt, auf die sich die Anwohner zunehmend einstellen, nachdem vorher viele Jahrzehnte keine solchen Ereignisse eingetreten waren.



Elbe mit Hochwasser, Foto: Vladimír Hajduch

Diera



Golk



Hebele



Karpfenschänke

Vorstellung der 21 Ortsteile

Diera wurde 1205 unter dem Namen Dere gegründet. Diera liegt an der Staatstraße S 88, zwischen Nieschütz und Meißen und der Kreisstraße K 8011 Richtung Naundörfel. Das Ortsbild bestimmen landwirtschaftliche Drei- und Vierseitenhöfe. Bekannt ist das sogenannte Lehnsgut, ein ehemaliges Rittergut. Diera erweiterte sich durch ein Neubaugebiet bis ca. 1998. Bis 1953 gab es hier eine Schule. Wirtschaftlich prägend sind landwirtschaftliche Betriebe (Milchhof Diera KG, Agrar GbR Naundörfel) sowie Handwerksbetriebe (u. a. Fleischerei, Heizung-/Sanitär, Tischlereien). 2005 wurde „800 Jahre – Diera“ gefeiert. Schützenverein, Feuerwehr und Bürgerschaft gestalteten dieses Fest liebevoll. Die Feuerwehr Diera, die 2010 auf dem Dorfplatz ein neues Gerätehaus erhielt, feierte 2017 ihr 75-jähriges Bestehen. Feuerwehr und Schützenverein sorgen mit vielfältigen Veranstaltungen für ein lebendiges Dorfleben.

Einwohner per 31.12.2017: 498

Golk entstand 1380 unter dem Namen am Kolke. Lockere Häuserzeilen als sogenannte Splitterstreusiedlung und Weinberge sind bezeichnend. Im ehemaligen Forsthaus entstand das erzgebirgische Volkslied „Vogelbeerbaum“. Der angrenzende „Golkwald“ und weithin sichtbare Weinhänge haben touristisches Potential. Der Weinanbau hielt hier, nach der Reblauskatastrophe, durch die LPG Zeit wieder Einzug. Nach der Wende nahm er weiter enormen Aufschwung. Höchste Erhebung ist die Golkspitze (170 m). In Golk gibt es die Gaststätten „Winzerhof“ und „Talhaus“.

Einwohner per 31.12.2017: 151

Die **Hebele** liegt mit lockerer Bebauung an der Elbe, umgeben von Wiesen und Feldern. Heimische Tierarten zeigt das Naturerlebniszentrum „Elbetierpark Hebele“ (1972 gegründet). Themenbezogene Bauernmärkte finden hier ganzjährig statt. Das Landgut Göhrisch mit einem barock-klassizistischen Herrenhaus, erstmals ca. 1313 erwähnt, ist heute Wohnhaus, beherbergt Ferienwohnungen und bietet ein schönes Ambiente für Hochzeiten. Der Göhrischberg ist eine markante Erhebung von 152,4 m über der Elbe. Sein Wahrzeichen ist

ein seit vielen Jahrzehnten weit sichtbarer Funk-Stahl-Gittermast mit einer Höhe von 45 m. **Einwohner per 31.12.2017: 55**

Die **Karpfenschänke** entstand 1218 unmittelbar an der Elbe. Wenig Häuser, locker angeordnet, bestimmen das Ortsbild direkt am Elberadweg und vor alten Steinbrüchen. Von hier hat man einen herrlichen Blick zur Albrechtsburg, nach Keilbusch, Mischwitz und Zehren. Die historische Gaststätte Karpfenschänke, optimal an der Kreisstraße und am Radweg gelegen, zieht durch ihre bodenständige Küche und eine schöne Ausstellung von Schiffsmodellen viele Besucher an.

Einwohner per 31.12.2017: 54

Keilbusch wurde 1402 (früherer Name Kylepusch – Bezeichnung für ein keilförmiges Waldstück) erstmals erwähnt. Die Bebauung liegt verteilt an der Bundesstraße B 6 sowie im romantischen Jahnatal. Von hier kann Richtung Jesseritz/Oberjahna gewandert werden. Die historische Schlosstmühle (heute Wohnhaus) ist Zeuge alter Zeiten.

Das Gasthaus und Pension „Güldene Aue“, an der B 6, ist durch seine gute Küche sehr beliebt.

Einwohner per 31.12.2017: 82



Keilbusch



Naundorf, Foto: Gemeinde Diera-Zehren

Kleinzadel ist ab 1775 unter dem Namen Nieder-Zadel bekannt. Ein genaues Gründungsjahr fehlt. Kleinzadel erstreckt sich entlang der Elbe von der Karpfenschänke bis Nieschütz an ehemaligen Steinbrüchen und am Elberadweg. Ein Siedlungsteil liegt auf einer Anhöhe. Auch hier hat sich der Weinbau angesiedelt. Beliebt ist das sagenumwobene historische Gasthaus „Zuessenhaus“. Seit 1996 gibt es das Heimatmuseum mit historischen Landmaschinen.

Einwohner per 31.12.2017: 272

Löbsal entstand 1285 unter dem Namen Lobesowe auf einer Anhöhe. Der Ort besteht u. a. aus Zwei- und Dreiseithöfen. Archäologisch bekannt ist der Burgberg aus der Bronzezeit westlich des Ortes. Obst- und Weinbau prägen den Ort, der direkt am Golkwald liegt. Touristisch interessant, als Ausgangspunkt für Wanderungen durch den Golkwald und ins Laubachtal, ist das Landgasthaus mit Hotel „Jägerheim“. 1811 errichtet, zieht es viele Gäste und Einheimische an.

Einwohner per 31.12.2017: 27

Mischwitz liegt direkt an der B 6 sowie auf der Anhöhe. Es entstand unter dem Namen Martinus dictus de Miszewitz 1258. Das Weingut „Schloss Proschwitz Prinz zur Lippe“ baut hier hoch über der Elbe Wein an. Daneben werden auf dem „Trakehnergestüt am Kirschberg“ Pferde gezüchtet und zur jährlichen Fohlenschau der Öffentlichkeit vorgestellt. Von Mischwitz aus hat man einen herrlichen Blick auf und über das Elbtal.

Einwohner per 31.12.2017: 6

Naundorf liegt zwischen Grünland und Ackerflächen im Lommatszsch-/Meißner Löbthügelgebiet. Das ruhig gelegene Wohndorf wurde 1220 erstmals unter dem Namen Nuwendorf erwähnt. Dieses grenzt an die Naundorfer Teiche, die vom Wölkischen Wasser gespeist werden. Imposant erhebt sich der „Eckardsberg“ mit 182,4 m außerhalb der Ortslage mit 3 Häusern abseits der Straße Richtung Obermuschütz. 2007 erhielt die Feuerwehr Niederlommatszsch, die 2017 ihr 75-jähriges Bestehen feierte, ein neues Feuerwehrgerätehaus in Naundorf.

Einwohner per 31.12.2017: 98



Mischwitz



Niedermuschütz



Naundörfel



Nieschütz



Naundörfel, erstmals 1344 unter dem Namen Nuwindorff erwähnt, erstreckt sich in einer flachen Mulde nach dem Gosetal. Der Ort ist sehr ruhig und schön gelegen. Prägnant sind große Dreiseitenhöfe, die liebevoll erhalten und durch ein Neubaugebiet am Ortsrand Richtung Kmehlen ergänzt werden. Unweit liegt die „Winzerwiese“ (Naturschutzgebiet).
Einwohner per 31.12.2017: 146

Niederlommatsch, unter dem Namen Lomnicz 1321 erstmals genannt, ist ein romantisches Wohndorf an der Kreisstraße K 8071. Der Elberadweg, von der Hebelei kommend Richtung Hirschstein, verläuft direkt an der Haustür einiger Häuser des Ortes vorbei. Gegenüber, auf der anderen Elbseite, liegt Seußlitz mit dem bekannten Schloss und der George Bähr Kirche, was von Niederlommatsch aus mit einer Personenfähre erreichbar ist. Das Landhotel „Elbklausen“ Niederlommatsch liegt direkt an der Fährstelle. Besonderer Beliebtheit erfreuen sich bei Ausflüglern auch die Pension und Kochschule „Lebensart“ sowie die Radlerherberge „Rad-Haus“.
Einwohner per 31.12.2017: 149

Niedermuschütz wurde 1180 unter dem Namen Rodegerus de Moskewiz gegründet. Es ist ein sehr langgestreckter, meist kreisstraßenbegleitender (K 8071) Ort, der direkt an die Ortslage Zehren anschließt. Der Elberadweg verläuft zwischen dem Ort und der Elbe. Niedermuschütz befindet sich zwischen landwirtschaftlichen Flächen.

Oberhalb erhebt sich der Eckardsberg. Der Widderbach fließt durch den Ort Richtung Elbe. Hier gibt es große Bauernhöfe. Reste der ehemaligen Schiffsmühle befinden sich einsam außerhalb der übrigen Bebauung. Ebenfalls historisch ist der ehemalige Gasthof Neider. Bereits 1893 gab es hier eine Gierseil-Wagenfähre zwischen Niedermuschütz und Kleinzadel.

Einwohner per 31.12.2017: 103

Nieschütz entstand 1239 unter dem Namen Nitsvaz. Das Ortsbild bestimmen lockere Häuserzeilen, Bauernhöfe, Neubaugebiete mit Eigenheimen sowie der angrenzende Golkwald. Der Ort entwickelte sich um 1900 als Erholungsgebiet, genannt „Neu-Leipzig“. Nieschütz ist seit 1901 durch einen großen „Zierpflanzen- und Gemüseanbaubetrieb“, der aktuell als Obstanbaubetrieb teilweise weiter geführt wird, geprägt. Sandboden und mildes Klima ermöglichen Spargel- und Weinanbau. Die Gaststätten der Region bieten in der Saison diesen Spargel an. Der Elbradweg verläuft durch Nieschütz. Seit 1955 gibt es hier einen Kindergarten, der modern saniert direkt am Golkwald gelegen ist. Daran angrenzend befindet sich ein Fußball- und Bolzplatz. Außerdem gibt es eine Minigolfanlage. Für Pferdefreunde hält der Reiterhof Schmidt ein vielseitiges Angebot einschließlich Gastronomie bereit. Ein neues Feuerwehrgerätehaus wurde 2016 eingeweiht. Ge-gründet wurde die Feuerwehr Nieschütz 1951.

Einwohner per 31.12.2017: 615

Niederlommatsch



Oberlommatszsch



Schieritz



Seilitz



Seebuschütz

Oberlommatszsch wurde 1334 als Lomnicz superius gegründet. Der idyllische Ort ist eingebettet zwischen Wiesen und Feldern an der Gemeindestraße zwischen Wölkisch und Naundorf. Feld- und Wanderwege führen durch Äcker und Wiesen in benachbarte Orte. Von der Pension Lindenhof aus können Besucher die schöne Gegend erkunden. Große Drei- und Vierseithöfe sind Zeugen der landwirtschaftlichen Geschichte.

Einwohner per 31.12.2017: 38

Obermuschütz entstand 1334 als Muchswicz superius. Heute liegt es direkt an der Bundesstraße 6. Sehenswert sind landwirtschaftliche Drei- und Vierseithöfe. Hier entstand ein kleines Gewerbegebiet (ehemals landwirtschaftliche Nutzung) mit der Gaststätte „Am Funkturm“, Tankstelle, Leo's Landwarenladen und anderen Gewerbebetrieben. Gekennzeichnet ist der Ort durch sein Ober- und Unterdorf. Von Obermuschütz hat man einen beeindruckenden Höhenblick über die Elbe zum Golkwald und die Elbweindörfer. Außerdem

prägen ein Funkturm und ein geodätischer Höhenpunkt das Ortsbild. Der Windpark Wölkisch (auf Lommatszcher Flur) wurde 2015 gebaut und dominiert den gesamten Blick des Elbtals. Er liegt in unmittelbarer Nähe Richtung Wölkisch.

Einwohner per 31.12.2017: 47

Schieritz wurde 1348/52 unter Agnes de Schiricz erstmals erwähnt. Der Ort liegt herrlich unterhalb von Steinbrüchen sowie zum Teil beidseitig des Ketzerbaches. Das Ketzerbachtal ist eine klimatisch begünstigte Talau. Der Radweg „Meißner 8“ durchquert den Ort. Am Waldrand, direkt neben dem Sportplatz, befindet sich die „Reitanlage Zehren“. Historisch bekannt sind das Schloss Schieritz und die Schlossmühle (beides in Privatbesitz).

Einwohner per 31.12.2017: 214

Seebuschütz wurde 1334 unter dem Namen Sevschicz gegründet. Es besteht aus wenigen Häusern (Bauernweiler) und ist idyllisch zwischen Wiesen und Äckern an der südlichen Gemeindegrenze gelegen. Über romantische, naturbelassene Wander- und Feldwege sind umliegenden Ortsteile erreichbar.

Einwohner per 31.12.2015: 22

Seilitz wurde 1334 unter dem Namen Sylicz erstmals benannt. Auch hier stehen nur wenige Häuser, meist ortstraßenbegleitend Richtung Pröda (Käbschütztal). Wie Seebuschütz liegt auch Seilitz an der südlichen Gemeindegrenze. Eine Besonderheit ist hier das kleinste Bergwerk Deutschlands, welches versteckt abseitig der Straße liegt und Kaolin für die Porzellanmanufaktur Meißen liefert. Weit auffälliger ist hingegen der Kaolin-Tagebau, außerhalb der Ortslage, der weithin, bis über die Elbe, hell weiß leuchtend sichtbar ist.

Einwohner per 31.12.2017: 18



Obermuschütz



Wölkisch

Wölkisch Wölkisch wurde 1315 als Welcosch gegründet. 2015 wurde das 700-jährige Bestehen liebevoll gefeiert. Westlich gelegen, an der Bundesstraße B 6, grenzt der Ort an Lommatzsch. Der Ort hat die Charakteristik eines erweiterten Gassendorfes. Er ist umgeben von landwirtschaftlichen Nutzflächen. Im Ortskern überwiegen kleine historische Dreiseithöfe, ergänzt durch neue Wohnhäuser. Markant ist der 1642 erstmals erwähnte Gasthof „Herr Gevatter“ (geschlossen).

Einwohner per 31.12.2017: 157

Zadel, 1079 als Zadili erstmals genannt, liegt hoch auf dem Elbesteilhang und ist somit weit sichtbar, besonders mit der St.-Andreas-Kirche. Neben der Kirche liegt das Kammergut Zadel, nahe der Steinbruchkante. Drei- und Vierseithöfe beherrschen das Dorfbild. Ein großer Bauernhof wurde Anfang der 90er Jahre zum „Weingut Schloss Proschwitz in Zadel“ umgebaut und zieht seit dem viele Gäste in den Ort. Es bietet u. a. Pension, Gasthaus, Vinothek und Weinherstellung. Der Dorfanger wurde 2009 saniert. Traditionell baut hier jährlich der Heimatverein Zadel die Osterkrone, den Maibaum und den Weihnachtsbaum auf. Diese Traditionen werden mit einem Fest für Jedermann verbunden, woran die Schüler der hiesigen Grundschule aktiv beteiligt sind. Die Grundschule wurde 2016 saniert. Ihr gliedert sich ein Schulhort an. Eine Sporthalle für den Breiten- und Schulsport wurde 2015 eingeweiht.

Einwohner per 31.12.2017: 169

Zehren blickt auf ein über 1000-jährige Geschichte zurück. Es wurde 1003 als Cirin erstmals urkundlich erwähnt. Zehren liegt größtenteils links und rechts der Bundesstraße B 6 sowie der Kreisstraße K 8071 Richtung Niedermuschütz. Der Ort liegt in einem Lößhügelland an Elbe und Ketzlerbach. Radtouristen kommen hier über dem Elbradweg und die Meißner 8 durch den Ort. Im „Radlergarten“ kann man gemütlich den Elbeblick genießen. Für eine gute Bewirtung sorgt außerdem der Catering- und Veranstaltungs-Service Jan Döring. Impassant zeigen sich die St.-Michaeliskirche und das Rüstzeitheim hoch über dem Ort. Die ehemalige Schule (erbaut um 1904), heute Bürgerhaus Zehren, beherbergt eine moderne Zahnarztpraxis, eine Außenstelle der Gemeindeverwaltung, ein Schulmuseum und einen Bürgertreff. 2003 wurde „1000 Jahre Zehren“ gefeiert. Dies wurde durch die Bürger mit großer Leidenschaft organisiert und begangen. Die hiesige Sporthalle wurde nach dem Hochwasser 2002, 2006 und 2013 so schwer geschädigt, dass ein Neubau geplant ist. Nach dem Hochwasser 2002 wurde 2005 eine neue Kindertagesstätte mit vielen Spenden und Fördermitteln am alten Standort eröffnet. Zum festen Dorfbestandteil gehört seit über 75 Jahren die Freiwillige Feuerwehr, die 2001 ein neues Gerätehaus erhielt.

Einwohner per 31.12.2017: 372



Zadel



Die Verwaltung

Anschrift/Sitz:

**Am Göhrischblick 1, OT Nieschütz
01665 Diera-Zehren**

Außenstelle: Bürgerhaus:

**Leipziger Straße 15, OT Zehren
01665 Diera-Zehren**

Öffnungszeiten – Gemeindeamt – Nieschütz,

**Am Göhrischblick 1
01665 Diera-Zehren**

Montag: 09.00 – 11.30 Uhr und 13.00 – 15.00 Uhr
 Dienstag: 09.00 – 12.00 Uhr und 13.00 – 18.00 Uhr
 Mittwoch: keine Sprechzeit
 Donnerstag: 09.00 – 12.00 Uhr
 Freitag: keine Sprechzeit

Kontakte:

Telefon: 035267 55630, 035267 55659
 E-Mail: gemeinde@diera-zehren.de
 Internet: www.diera-zehren.de

Öffnungszeiten Einwohnermeldeamt:

Gemeindeamt Nieschütz:

Dienstag: 09.00 – 12.00 und 13.00 – 18.00 Uhr
 Donnerstag: 09.00 – 11.30 Uhr

Außenstelle Zehren:

Donnerstag: 13.00 – 18.00 Uhr und nach Vereinbarung

Sprechstunde Verwaltung, Bürgermeisterin:

Termine sind nach Vereinbarung möglich.

Friedensrichter: aktuelle Kontakte über Verwaltung bzw. Amtsblatt

Bürgerpolizisten: aktuelle Kontakte über Amtsblatt

Die Amtsblätter finden Sie auch im Internet auf www.diera-zehren.de

Bereich/Funktion	Anliegen
Bürgermeisterin gemeinde@diera-zehren.de Telefon: 035267 55630	Sekretariat Gemeindeamtsblatt
Hauptamt hauptamt@diera-zehren.de Telefon: 035267 55631 Telefon: 035267 55632	Hauptamtsleitung Feuerwehren Schulangelegenheiten Fähre Ordnung und Sicherheit Sportstätten u. a. öffentliche Einrichtungen Plakatierung Fundangelegenheiten Kindertagesstätten Seniorenangelegenheiten Wohngeldanträge
Einwohnermeldeamt Telefon: 035267 55633 Außenstelle Zehren Leipziger Straße 15 Bürgerhaus: Telefon: 035247 51234	Einwohnermeldewesen Anträge auf Sozialleistungen Aufenthaltsbescheinigungen Beglaubigungen Führungszeugnisse [Antragstellung] Geburtenanmeldung Kinderausweise Meldebescheinigungen Passangelegenheiten Gewerbe-Gaststättenangelegenheiten
Kämmerei kaemmerei@diera-zehren.de Telefon: 035267 55640 Telefon: 035267 55642 Telefon: 035267 55641	Kämmereileitung/Haushalt Gemeindekasse Grundsteuer, Gewerbesteuer Hundesteuer
Bauamt bauamt@diera-zehren.de Telefon: 035267 55650 Telefon: 035267 55652 Telefon: 035267 55653	Bauamtsleitung Bauanfragen/Bauangelegenheiten Bauleitplanung Straßen und Wege Straßenbeleuchtung Liegenschaft/Pachten Baumfällungen Hausnummernvergabe Verkehrsrechtliche Anordnungen Wasser-/Abwasseranlagen/ Kläranlagen Gebühren/Beiträge – Trink-, Abwasser, Kläranlagen



Kinder, Jugend und Bildung

Für die jüngsten Einwohner bietet die Gemeinde viel Raum zum Spielen, Entdecken und Lernen. Mit drei Kindertageseinrichtungen und einer Grundschule in Zadel wird eine optimale Betreuung in einem sehenswerten Umfeld geboten.

Ergänzt wird das Angebot der Kindertagesstätten in Nieschütz und Zehren durch drei Kindertagespflegestellen. Sportliche Betätigung außer im Rahmen der Ganztagsangebote der Schulen sind auch bei ansässigen Sportvereinen möglich.

Ebenso haben sich die Feuerwehren durch eine Bambini-feuerwehr (Zehren) und Jugendfeuerwehren auf Kinder und Jugendliche eingestellt und bieten eine anspruchsvolle Freizeitbeschäftigung.

Die Musikschule des Landkreises Meißen bietet direkt vor Ort Unterricht in den Kitas und der Schule an. Kinder und Jugendliche der linkselbischen Ortsteile können im „Offenen Haus“ Lommatzsch Freizeitangebote wahrnehmen. Die Gemeinde finanziert diese externen Angebote mit.

Das Rüstzeitheim Zehren, das zur Kirchgemeinde Zehren gehört, zieht unterschiedliche Jugendgruppen an.

Kindertagesstätte „MS Sonnenschein“

OT Zehren, Seeschützer Weg 1 a

Telefon: 035247 51467

E-Mail: kita.zehren@diera-zehren.de

Kapazität: Kinderkrippe: 24 Plätze

Kindergarten: 50 Plätze

Kindertagesstätte „Zwergenland“ Nieschütz


OT Nieschütz, Teichstraße 12

Telefon: 035267 50217

E-Mail: kita.nieschütz@diera-zehren.de

Kapazität: Kinderkrippe: 20 Plätze

Kindergarten: 66 Plätze



Beim Themennachmittag in der Kindertagesstätte „MS Sonnenschein“ Zehren, Foto: Kita Zehren

Schulhort Zadel

OT Zadel, Schulstraße 6a

Telefon: 03521 734313

E-Mail: hort.zadel@diera-zehren.de

Kapazität: 97 Plätze

Grundschule „Bertolt Brecht“ Zadel

OT Zadel, Schulstraße 6

Telefon: 03521 733826

E-Mail: post@grundschule-zadel.de

Kindertagespflege

Simone Starke im OT Nieschütz (Neumühle)

„Die Hummelkinder“ Kristin Gläser OT Zadel

„Waldknirpse“ Ilona Strobel OT Keilbusch

Die Anmeldung Ihres Kindes zur Tagespflege erfolgt über die Gemeinde Diera-Zehren:

Telefon: 035267 55631-32

Musikschule des Landkreises Meißen

Hafenstraße 50, 01662 Meißen

Telefon: 03521 734461

E-Mail: kontakt@musikschule-landkreis-meissen.de

Internet: www.musikschule-landkreis-meissen.de

„Offenes Haus“ Lommatzsch

Döbelner Straße 6, 01623 Lommatzsch

Telefon: 0174 5186914

E-Mail: jugendarbeit.lommatzsch@evlks.de

Internet: www.offenes-haus-lommatzsch.de



Hort Zadel, Foto: Gemeinde Diera-Zehren



Schule Zadel, Foto: Gemeinde Diera-Zehren

Wohnen und Gesundheit

Eine entscheidende Rolle für Familien mit Kindern sowie für junge Fachkräfte spielt die Frage nach einem möglichst geeigneten Wohnumfeld. Die Ansprüche an ein familien-gerechtes Wohnumfeld sind dabei natürlich von Mensch zu Mensch je nach privater und beruflicher Situation sehr unterschiedlich. In Diera-Zehren profitieren die Einwohner in den einzelnen Ortsteilen von einer ruhigen Lage. Neue Wohngebiete entstehen z. B. in Naundörfel, Nieschütz und Naundorf. Deshalb ist die Gemeinde unter anderem auch für Familien interessant. Kinder finden in der freien Natur genügend Platz zum Spielen und zur Entfaltung.

Die medizinische Versorgung einschließlich Krankenhäuser erfolgt durch nahe umliegende größere Kommunen.

In Diera-Zehren gibt es zwei Zahnarztpraxen:

Dr. Uwe Görlitz

im „Bürgerhaus“

OT Zehren, Leipziger Straße 15, 01665 Diera-Zehren

Telefon: 035247 513 42

FZÄ Beate Birkholz

OT Nieschütz, Riesaer Straße 14 a, 01665 Diera-Zehren

Telefon: 035267 50318

Naundörfel Wohngebiet



Spielplatz Zadel, Foto: Gemeinde Diera-Zehren



Spielplatz Zehren, Foto: Gemeinde Diera-Zehren



Spielplatz Niederlommatsch
Foto: Gemeinde Diera-Zehren



Spielplatz Löbsal, Foto: Gemeinde Diera-Zehren



Dr. med. dent. Uwe Görlitz

Fachzahnarzt für Allgemeine Stomatologie

**Tätigkeitsschwerpunkt
Implantologie**

Zahnarztpraxis
Leipziger Straße 15 · 01665 Zehren · Telefon: 035247 51342



**MORITZ
APOTHEKE**

APOTHEKER DR. OLIVER MOROF

Zaschendorfer Straße 23 · 01662 Meißen
Telefon: (03521) 73 86 48

Unsere Öffnungszeiten:
Mo – Fr 7.15 – 19.00 Uhr · Sa 8.00 – 12.30 Uhr
täglich durchgehend geöffnet

IM DIENSTE IHRER GESUNDHEIT

**25
Jahre**

**Sommer's
Physiotherapie**

Krankengymnastik • KG-Gerät • D1 • Atemtherapie
Massagen • Rückenschule • Manuelle Therapie • Elektrotherapie
Manuelle Lymphdrainage • Unterwassermassage / Stangerbad
Osteopathie • Hausbesuche

**Sommer's
Solaqua**
Wellness &
Osteopathie

Erleben! Wohlfühlen!

www.sommers-physiotherapie.de ☎ 03 52 43 / 5 19 50 Meißner Straße 61 • 01689 Niederau sommer-niederau@web.de



Gemeinde DIERA-ZEHREN

Straßenverzeichnis

- | | | |
|---------------------------|--------------------------------|-------------------------|
| Alte Leipziger Straße D5 | Elbufer E3 | Ringstraße EF3 |
| Am Berg F6 | Fährgrasse DE1 | Rosengäßchen D3 |
| Am Elbetric D1 | Göhrischgut E2 | Schloßberg CD5 |
| Am Funkturm C3-4 | Hauptstraße B2-C1 | Schulstraße EF5 |
| Am Gewerbepark B4 | Hebelelei E1-2 | Seebuschützer Weg D5-6 |
| Am Göhrischblick E3 | Hirschsteiner Weg D1 | Siedlung E3 |
| Am Gosebach E-G4 | Hohlweg F5 | Storchplatz G5 |
| Am Hang E3 | Im Gäßchen G5 | Teichstraße E3 |
| Am Ketzerbach CD5 | Jahnatalstraße F7 | Unterdorf C4 |
| Am Rodeberg D2 | Kirchenweg F2-3 | Waldblick E3 |
| Am Sand E3 | Kirchstraße F5 | Weinbergstraße D2 |
| Am Sportplatz D5-6 | Kmehlener Straße HJ5 | Weingrund F4 |
| Am Wald D1-2 | Leichenweg G5 | Wiesengrund E4 |
| Am der Gärtnerei E3 | Leipziger Straße D5 | Wiesenweg C5-6 |
| Am der Ziegelscheune G5-6 | Löbsaler Straße EF3 | Winzerweg E2-F3 |
| Aprille B3 | Lommatzcher Straße D5 | Zehrener Straße B2-C4 |
| Auf der Höhe DE2 | Meißner Straße D5-G7 | Zu den Gärten FG5 |
| Bergstraße D5 | Mittelstraße FG5 | Zu den Wiesen D3 |
| Bornberg D1 | Mühlgrasse D1 | Zum Forsthaus F3-4 |
| Dorf Mischwitz E6 | Mühlweg G4-5 | Zum Goltblick FG5 |
| Dorf Seebuschütz E7 | Naundorfer Weg B2-3 | Zum Gosetal H5 |
| Dorf Seilitz D6-7 | Neue Siedlung D1 | Zum Lehnsgut G5 |
| Dorfanger E5 | Neumühle F4 | Zum Stausee C2 |
| Dorfplatz F2 | Niederlommatzcher Straße D1 | Zum Teich C1-2 |
| Dorfstraße FG5 | Niederermuschützer Straße D3-5 | Zur Alten Schmiede B2-3 |
| Eckardsberg C3 | Obergasse D1 | Zur Sandgrube B2 |
| Elbblück E3 | Quergasse D5 | Zur schönen Aussicht F2 |
| Elberadweg | Querstraße E3 | Zur Villa G5 |
| Elbstraße DE3-5 | Raupenberg F4 | |
| Elbtalstraße FG6 | Riesaer Straße E2-3 | |

Maßstab ca. 1: 41.700
 0 500 1000 m

© 2018
 Lechstraße 2
 86415 Mering

mediaprint
 infoverlag



- Zeichenerklärung Wander-, Radwege**
- Sächsischer Weinwanderweg
 - Sächsische Weinstraße
 - Hebeleier-Rundweg
 - Archäologischer Lehrpfad mit Lehrtafeln
 - Radroute Bergwerksweg
 - Radweg Moritzburger Weg
 - Radweg Meißner 8
 - Elberadweg
 - Elbe-Mulde-Weg

- Zeichenerklärung**
- | | | |
|-------------------------|-----------------|----------------------|
| Rathaus | Bauhof | Archäolog. Lehrtafel |
| Kirche | Denkmal | Hotel/ Pension |
| Schloss | Wassermühle | Gaststätte |
| Burgruine, Burgstall | Kläranlage | Sportplatz |
| Schule | Bushaltestelle | Friedhof |
| Sporthalle | Tankstelle | Fähre |
| Kita | Tierpark | Schiffsanlegeplatz |
| Museum | Windkraftanlage | Parkplatz |
| Lebensmittelladen/ Post | Spielplatz | Aussichtspunkt |
| Feuerwehr | Minigolf | Gemeindegrenze |
| | Reitanlage | |



Pflegedienst
Holze und Lange GbR
Foto: privat



Zahnarztpraxis Birkholz
Foto: Gemeinde Diera-Zehren



Bürgerhaus Zehren mit Zahnarztpraxis Dr. Görlitz
Foto: Dr. Görlitz

Ambulanter Pflegedienst

Doch auch wenn sich viele Menschen bis ins hohe Alter einer guten Gesundheit erfreuen, kann es nach Stürzen oder chronischen Krankheiten auch vorkommen, dass Krankenpflege in einem Umfang notwendig wird, die Angehörige im Privathaushalt nicht mehr alleine bewältigen könnten. Als Unterstützung stehen in Diera-Zehren verschiedene ambulante Pflegedienste zur Verfügung. Ansässig in Diera-Zehren ist der Ambulante Pflegedienst Holze und Lange GbR.

Ambulanter Pflegedienst Holze und Lange GbR

Telefon: 03521 7545231

E-Mail: pflegedienst-holze-lange@gmx.de

„Jeden von uns kann ambulante Pflege bzw. „häusliche Pflege“ betreffen. Diese umfasst medizinische, pflegerische oder hauswirtschaftliche Versorgung im eigenen, häuslichen Umfeld. Seit August 2016 gibt es den ambulanten Pflegedienst Holze und Lange GbR in der Gemeinde Diera-Zehren. Wir helfen Ihnen bei den diversen Antragsstellungen und unterstützen Sie gemäß unseres Mottos: „So viel Hilfe wie nötig, aber so wenig Hilfe wie möglich – Selbstbestimmung und Lebensqualität in den eigenen vier Wänden“. Haben Sie Fragen, dann sprechen Sie uns gern an.

Heilpraktiker und Physiotherapie

Heilpraktikerin Uta Seltmann

Klassische Homöopathie

OT Nieschütz, Riesaer Str. 13, 01665 Diera-Zehren

Telefon: 035267 55728

E-Mail: kauts71@web.de

Heilpraktikerin für Physiotherapie – Ganzheitliche Behandlung für Mensch und Tier Katrin Münch

OT Nieschütz, Löbsaler Straße 2, 01665 Diera-Zehren

Telefon: 0151 70413536

E-Mail: physiotherapiemuench@live.de

Physiotherapie Steiner und Mittag

Martinstraße 5, 01662 Meißen, Außenstelle: OT Zehren

Leipziger Straße 13, 01665 Diera-Zehren

Telefon: 03521 452025

035247 56899

Krankenhäuser

Elblandkliniken Meißen-Radebeul GmbH & Co. KG

Internet: www.elblandkliniken.de

Standort Meißen:

Nassauweg 7, 01662 Meißen

Telefon: 03521 7430

Standort Radebeul:

Heinrich-Zille-Straße 13, 01445 Radebeul

Telefon: 0351 83330

Standort Riesa:

Weinbergstraße 8, 01589 Riesa

Telefon: 03525 7540





Kirche Zehren, Foto: Gemeinde Diera-Zehren



Schieritz, Foto: Gemeinde Diera-Zehren

Ambulanter Pflegedienst Holze und Lange GbR

Kerstin Lange

Pflegedienstleitung/Inhaber

Telefon: 03521/7545231 • Fax: 03521/7545503

pflagedienst-holze-lange@gmx.de
www.pflagedienst-holze-lange.de



Heizung - Sanitär - Klima

Sven Täuber

Nauleiser Straße 2
01561 Priestewitz OT Lenz

Telefon: 035249/79 316
Fax: 035249/79 529
Funk: 0172/35 64 958
E-Mail: taeubersven@gmx.de


M & M - UMZÜGE

kostenlose Beratung und Angebote

Inh. Ines Müller

Riesaer Straße 25 a
OT Nieschütz (Diesbar-Seußnitz)
01665 Diera-Zehren

Telefon: 035267 50041
Fax: 035267 55705
Funk: 0173 9254056
Web: www.m-m-umzuege.de
E-Mail: m-m-umzuege@web.de



Blick auf Nieschütz



Freiwillige Feuerwehren

Vier Ortsfeuerwehren sichern zuverlässig die Erledigung der Aufgaben nach dem Sächsischen Gesetz über den Brandschutz, Rettungsdienst und Katastrophenschutz als „Freiwillige Feuerwehren“.

Nachwuchs wird durch zwei Jugendfeuerwehren (Zehren und Diera) sowie eine Bambinifeuerwehr (Zehren) herangezogen. Moderne Gerätehäuser entstanden erst 2001 Zehren, 2007 Naundorf, 2011 Diera und 2016 Nieschütz. Die Ortswehren bieten mit moderner Fahrzeugtechnik optimale Bedingungen für die Einsatzfähigkeit.

FF Diera (Gründungsjahr 1942)

Gerätehaus: Dorfstraße 35, OT Diera
zuständig für die Ortsteile Diera, Karpfenschänke, Naundörfel
E-Mail: feuerwehr.diera@diera-zehren.de

FF Nieschütz (Gründungsjahr 1951)

Gerätehaus: Teichstraße 12 c, OT Nieschütz
zuständig für die Ortsteile Nieschütz mit Neumühle, Golk, Löbsal, Zadel, Kleinzadel
E-Mail: feuerwehr.nieschütz@diera-zehren.de

FF Niederlommatszsch (Gründungsjahr 1942)

Gerätehaus: Weinbergstraße 4, OT Naundorf
zuständig für die Ortsteile Nieder-/Oberlommatszsch, Hebele, Naundorf
E-Mail: feuerwehr.niederlommatszsch@diera-zehren.de

FF Zehren (Gründungsjahr 1942)

Gerätehaus: Niedermuschützer Straße 1 a, OT Zehren
zuständig für die Ortsteile Zehren, Schieritz, Seebuschütz, Seilitz, Mischwitz, Keilbusch, Nieder-/Obermuschütz, Wölkisch
E-Mail: feuerwehr.zehren@diera-zehren.de

Freiwillige Feuerwehr Diera (Gruppenfoto anlässlich der 75-Jahr-Feier)
Foto oben links: Freiwillige Feuerwehr Diera


Freiwillige Feuerwehr Zehren (Gruppenfoto)
Foto oben rechts: Freiwillige Feuerwehr Zehren



Feuerwehrgerätehaus Zehren, Foto: FF Zehren



Feuerwehrgerätehaus Nieschütz, Foto: Gemeinde Diera-Zehren



Karpfenschänke
Foto: Gemeinde Diera-Zehren



Fahrradweg Nieschütz im Hintergrund
Diesbar-Seußlitz, Foto: Vladimir Hajduch



Tiere im Elbetierpark Hebelei
Foto: Vladimir Hajduch

Kultur und Tourismus

Zeit für Erholung

Allein Lage und Natur der gesamten Gemeinde bieten beste Freizeitmöglichkeiten, wie Wandern, Spazieren gehen, Radfahren, Angeln und Reiten.

Der „Sächsische Weinwanderweg“, die „Sächsische Weinstraße“, die „Meißner 8“ (Radweg) und der Elberadweg sind dafür überregional bekannt.

Wiesen, Wälder, romantische Täler und Weinberge prägen das Gemeindegebiet. Dadurch etablierten sich gemütliche Gaststätten, Pensionen und Hotels. Neben einheimischen Wein und landwirtschaftlichen Produkten erlangte der Nieschützer

Spargel wachsende Bekanntheit. Die Elbhänge – ehemalige Steinbrüche, deren „Grauer Granit“ früher wertvolles Baumaterial war (Hamburger Hafengebäude), sind besonders markant leuchtend in der Sonne.

Besucher kommen mit und ohne Übernachtung in die Gemeinde. Der Golkwald ist hier das größte zusammenhängende Waldgebiet. Mehr oder weniger bekannte historische Anziehungspunkte befinden sich fast in jedem Ort bei genauem Hinschauen.

Gasthaus „Güldene Aue“
PENSION



- Gutbürgerliche Küche
- Eis • Kaffee • Kuchen
- Feierlichkeiten jeglicher Art

01665 Zehren-Keilbusch • direkt an der B6 und am Elberadweg
Telefon 03 52 47 - 5 13 08 • info@gueldene-ae.de

Gaststätte
Inh.: Andrea Saalbach

Karpfenschänke

Gaststätte • Biergarten • Kegelbahn • Vereinszimmer

Elbtalstraße 6 • 01665 Karpfenschänke • Tel.: 03521/733804
service@gaststaette-karpfenschaenke.de
Öffnungszeiten: Montag Ruhetag • Di. – So. ab 11.00 Uhr

www.gaststaette-karpfenschaenke.de



GASTWIRTSCHAFT

„Zum Zuessenhaus“

Gaststätte & Biergarten
mit Imbissbetrieb

Inhaber: Jens und Ute Böhm GbR

Elbstraße 10 • 01665 Diera-Zehren OT Kleinzadel • Telefon: 03521/406159
Öffnungszeiten: Do – Mo ab 11 Uhr • Di/Mi geschlossen



Hinweisschild, Foto: Gemeinde Diera-Zehren



Radweg Ketzertbachbrücke Zehren
Foto: Gemeinde Diera-Zehren



Radweg Zehren, Foto: Vladimir Hajdich

Radfahren und Archäologischer Lehrpfad

Durch die Ortsteile Keilbusch und Zehren verläuft die „Deutsche Alleenstraße“.

Der bekannteste Radweg ist der Elberadweg, welcher die Sächsische Schweiz und die Stadt Hamburg verbindet. Er verläuft links und rechts der Elbe.

Verbindungen gibt es zu weiteren Radwegen:

- Moritzburger Weg (Länge: 23,6 km, Verlauf: Nieschütz, Naundorf, Ockrilla, Tunneldenkmal, Buschmühle, Jungfernbrücke, Moritzburg)
- der Elbe-Mulde-Weg (Länge 28,9 km, Verlauf: Zehren, Schloss Schleinitz, Meila, Döbeln)
- die Meißner 8 Nördliche Route (Länge 35,6 km, Verlauf: Meißen, Semmelsberg, Löthain, Mauna, Käbschütz, Mertitz, Wachtnitz, Zehren, Meißen)
- Bergwerksweg (Länge 8,6 km, Verlauf: Zehren, Seilitz, Pröda, Mehren, Löthain)
- Obstblütenweg (Länge 9,4 km, Verlauf: Lommatsch, Ochsenstraße, Wölkisch, Oberlommatsch, Niederlommatsch)


- Lommatscher Rundweg (Länge: 28,7 km, Verlauf: Lommatsch, Dörschnitz, Pahrenz, Neuhirschstein, Niederlommatsch, Niedermuschütz, Zehren, Schieritz, Zöthain, Lommatsch)
- Kirchenradweg (Länge: 59,3 km, Verlauf: Niederlommatsch, Wölkisch, Lommatsch, Prausitz, Riesa, Canitz, Bornitz, Terpitz, Strehla)

Archäologischer Lehrpfad

Der archäologische Lehrpfad führt von Diesbar-Seußlitz, über Nieschütz, Löbsal, durch den Golkwald, Diera, die Karpfenschänke, Zadel bis nach Kleinzadel. Besonders erwähnenswert sind dabei die bronzezeitliche Burganlage „Goldkuppe“ zwischen Diesbar und Seußlitz sowie der Burgberg Löbsal. Zahlreiche archäologische Funde gab es und gibt es immer wieder in dieser Gegend. Lehrtafeln an verschiedenen Standorten des Archäologischen Lehrpfades übermitteln Wissenswertes aus vergangenen Zeiten.



Rastplatz Elberadweg Nieschütz,
Foto: Gemeinde Diera-Zehren



Weitere beliebte Ausflugsziele und Sehenswürdigkeiten:

Golkwald

Der Golkwald – zwischen Golk, Nieschütz und Löbsal ist ein artenreicher Mischwald (Birken, Eichen, Kiefern).

Im Forsthaus Golk – 1878 schrieb Revierförster Max Schreyer die Verse des Volksliedes vom „Vogelbeerbaum“. Die Böttcher-Eiche am Gasthaus „Talhaus – Golk“ wurde 1930 zu Ehren des Waldarbeiter Ernst Böttcher aufgrund 43-jähriger Forstzugehörigkeit gepflanzt. Im Golkwald befinden sich die sagenumwobenen Heidengräber und der Nonnenstein.

Die „Schöne Aussicht“ in Nähe des Jägerheims Löbsal bietet einen herrlichen Blick über Nieschütz und Diesbar-Seußlitz. Bei gutem Wetter reicht die Sicht weit in das Elbtal.

Heimatemuseum Kleinzadel

Das Heimatemuseum liegt in einem ehemaligen Steinbruchgelände. Es diente früher als Unterkunft für Steinbrucharbeiter. 1996 wurde es aufgebaut. Im Fachwerkhaus befinden sich alte Haushaltsgegenstände bzw. Mobiliar. Im

Freigelände sind Klein- und Großgeräte sowie Maschinen aus der Land- und Viehwirtschaft und des Weinanbaues des 19./20. Jahrhunderts ausgestellt.

St.-Andreas-Kirche Zadel

1195 wird die dem Heiligen Andreas geweihte Kirche erstmalig erwähnt. Die Kirche überstand den Hussitenkrieg 1429 und die Verwüstungen im Dreißigjährigen Krieg. Im Frühjahr 1841 begann der Abriss der alten romanischen Kirche aufgrund Baufälligkeit und geringer Größe. 1842 konnte die neue Kirche im neogotischen Stil eingeweiht werden. Die Kirche steht nebst Ausstellung Interessierten offen. Eine Besonderheit ist der „Götzenstein“, der im Turm eingemauert und zu besichtigen ist.

Kontakt: siehe Kirchen

**GENUSS
AMBIENTE
UND MEER**

DIE ELBTALSCHMIEDE
Elbtalstraße 39 • 01662 Meißen
Telefon 0 35 21/40 58 52
facebook.com/elbtalschmiede

Kirche Zadel
Foto: Gemeinde
Diera-Zehren

**Futterscheune
Neuseußlitz**

Vertrieb von Futtermitteln
für Tiere jeglicher Art

Inh. Susann Zimmermann
Neuer Weg 33 Fest: 035267/120003
01612 Neuseußlitz Fax: 035267/179976
Tel.: 0172/7902761



St. Michaeliskirche Zehren

Die nach dem Erzengel Michael benannte Kirche in Zehren ist bereits die dritte am Ort. Schon 1316 wird in Zehren erstmals eine Kapelle benannt. Der heutige Kirchbau wurde 1787 vollendet. Im Innern besticht der spätbarocke Bau mit seiner schlichten und hellen Atmosphäre. Von der Gutsherrschaft der Familie Schleinitz zeugen mehrere Grabplatten in der Kirche. In unmittelbarer Nachbarschaft zur Kirche finden sich das Rüstzeitheim „Meißener Land“ und das Pfarrhaus.

Neben dem Diakon Gottlieb Fuchs, der von 1732 – 1770 in Zehren wirkte und Gedichte und Lieder hinterließ, muss der in Zehren geborene Musiker Christoph Ludwig Fehre (geb. 1718, gest. 1772 in Dresden) genannt werden. Er wirkte viele Jahre als Organist in Dresden und schuf ein Passionsoratorium und mehrere Kantaten von hohem künstlerischem Wert.

In neuerer Zeit kam der beliebte Landarzt Dr. med. Konrad Maul mit einem Gedenkstein auf dem Friedhof zu Ehren; er war von 1947 bis 1971 in Zehren tätig.

Naturerlebniszentrum Elbetierpark Hebele

In der Hebele befindet sich das Naturerlebniszentrum Elbetierpark Hebele. Es erstreckt sich auf ca. 8,2 ha. 1972 wurde es als Wildgehege gegründet. Das Ziel des heutigen Betreibers ist die Haltung aussterbender und seltener Haustierrassen: darunter zählen: Hühner, Esel, Rinder, Enten uvm.

Gehege, Koppeln und Weiden bieten diesen Tieren Lebensraum und dem Besucher großzügige Spaziermöglichkeiten um die Tiere zu beobachten. Ein Spielplatz und ein Streichelgehege finden bei Kindern große Resonanz. Von März bis Dezember finden monatlich themenbezogene Bauernmärkte statt, auf denen sächsische Direktvermarkter ihre Produkte aus ökologischer Landwirtschaft anbieten. Daneben organisiert der Betreiber themenbezogenen Veranstaltungen.

Kontakt: Naturerlebniszentrum Elbetierpark Hebele

Betreiber: Sven Näther, OT Hebele 16
Büro: 035247 51220, Mobil: 0177 5752018
E-Mail: naether.tierparkhebele@web.de
Internet: www.elbepark-hebele.de

Schloss Schieritz

Das Schloss, der Ursprung des Ortes, erhebt sich ca. 40 m über dem Ketzerbachtal. Hans von Schleinitz baute das Schloss zwischen 1556 und 1601. Fast 300 Jahre war das Adelsgeschlecht von Schleinitz Besitzer des Schlosses und Rittergutes Schieritz. Danach folgte die Enteignung. Nach dem 2. Weltkrieg wurden Vertriebene aus Schlesien und Ostpreußen aufgenommen. Dann wurde es zur Außenstelle der „Hochschule für LPG Meißen“. Der Lehrbetrieb endete am 12. Dezember 1990. Heute ist das Schloss Privatbesitz.

Das frühere Herrenhaus und das Turmportals sind die ältesten Bauteile des Schlosses. Interessant sind u. a. das Wirtschaftsgebäude mit Kreuzgewölbedecken, der Wappensaal und der Schlossbrunnen im Hof.

In der alten Brennerei des Rittergutes Schloss Schieritz soll eine Ausstellung die Verbindung zwischen Brennerei und Viehzucht darstellen. Dazu sollen originale Maischebottiche erhalten werden und ein alter Dieselmotor an Stelle der nicht mehr erhaltenen Dampfmaschine die Mechanisierung auf den großen Rittergütern anschaulich machen. Die vorhandenen Gebäudereste müssen dafür wieder aufgebaut werden.

Schlossmühle Schieritz

Die Schlossmühle Schieritz, eine historische Wassermühle, existiert seit 1361 und ist ein technisches Denkmal mit komplett erhaltener Mühlentechnik über vier Stockwerke, Lichtstromanlage seit 1905, Bäckerei und Schneidmühle. Radfahrer sind immer willkommen, um auf der schattigen Obstwiese im idyllischen Ketzerbachtal am drehenden Wasserrad zu rasten. Besichtigungen sind auf Anfrage möglich.

Kontakt: Peter Strohm

Telefon: 035247 56227, 0157 53615648
E-Mail: info@hydrosolutions-strohm.com
Internet: www.schlossmühle-schieritz.de

Schützenverein Diera e. V.
Foto: Schützenverein Diera e. V.



Tischtennis in der Sporthalle Zadel
Foto: Vladimír Hajduch



Montagssportmädels,
Erntekrone Zehren, Foto: Gymnastikverein Zehren e. V.



Sporthalle Zadel
Foto: Vladimír Hajduch

Vereine / Gemeinschaftsleben

Vereine spielen in Diera-Zehren eine große Rolle, die verschiedene Angebote bereit halten.

Sie tragen zur Belebung der dörflichen Gemeinschaften bei und schaffen Treffpunkte für alle Bewohner verschiedenen Alters.

Derzeit gibt es folgende Vereine und Gemeinschaften (Kontakt Daten unter www.diera-zehren.de):

Sportvereine:

- Reit- und Fahrverein Diera e. V.
- Sportverein Diera e. V.
- Anglerverband Elbaue Zehren e. V.
- Fußballverein „Wacker Zehren 1990“ e. V.
- Gymnastik Verein Zehren e. V.
- LSG Niederlommatzsch e. V.
- Reitverein „Gestüt am Kirschberg“ e. V.
- Sportverein Wölkisch '85

Vereine zur Pflege des Gemeinschaftslebens im Dorf u. ä.:

- Heimatverein Zadel e. V.
mit den Landfrauenverein Zadel
- Indianistik-Verein e. V. DAKOTA Meißen
- Sächsischer Gebirgsverein Nieschütz e. V.
- Schützenverein Diera e. V.
- Dieraer Kleingartenverein e. V.
- Mein Zuhause Sachsen e. V.
- Dieraer Frauenstammtisch
- Hilfe für Dich – Meißen und Umgebung e. V.

Vereinsaktivitäten mit Tradition – jährlich wiederkehrende Veranstaltungen (auszugsweise):

Januar:

- 01.01. – Neujahrskegeln –
Veranstalter: LSG Niederlommatzsch e. V.
- 2. Samstag – Winterwanderung –
Veranstalter: Sächsischer Gebirgsverein Nieschütz e. V.

März/April:

- Sonntag 2 Wochen vor Ostern Osterkrone aufstellen,
Dorfplatz Zadel
Veranstalter: Heimatverein Zadel e. V.

April:

- 30.04. – Maibaumaufstellen –
Veranstalter: Schützenverein Diera e. V.
- letztes Wochenende im April – Vielseitigkeitsturnier
Kreismeisterschaft Vielseitigkeit, Reitplatz,
Veranstalter: Reit- und Fahrverein Diera e. V.

Mai:

- 01.05. – Maibaumaufstellen –
Veranstalter: Heimatverein Zadel e. V.
- 1. Wochenende im Mai – Weinstraßenrundfahrt, Reitplatz
Nieschütz und Breitensportturnier, Reitplatz Nieschütz
Veranstalter: Reit- und Fahrverein Diera e. V.

Juni:

- Sportfest
Veranstalter: Sportverein Diera e. V.
- Sommerfest
Veranstalter: Sächsischer Gebirgsverein Nieschütz e. V.
- Pfingstsonntag – Elbeparkpokal –
Veranstalter: LSG Niederlommatzsch e. V.



Juli:

- letztes Wochenende oder 1. Wochenende im August
Veranstalter: Reitverein „Gestüt am Kirschberg“ e. V.

August:

- 1. Sonntag – Weinwanderung –
Veranstalter: Heimatverein Zadel e. V.
- 3. Wochenende im August – Schützenfest
Veranstalter: Schützenverein Diera e. V.
- (jedes dritte Wochenende) Kreismeisterschaft Fahren/Ü 40
Breitensportturnier, Reitplatz
Veranstalter: Reit- und Fahrverein Diera e. V.
- Kreismeisterschaft Fahren/Fahrerntag, Reitplatz Nieschütz
Veranstalter: Reit- und Fahrverein Diera e. V.

September:

- 2. Wochenende – Dorf- und Schützenfest –
Veranstalter: Heimatverein Zadel e. V.

Oktober:

- Sonntag, Mitte des Monats – Herbstwanderung –
Veranstalter: Sächsischer Gebirgsverein Nieschütz e. V.
- Termin wird vom Veranstalter vorgegeben
Das Kleine Theater Berlin, Kirche Zadel
Veranstalter: Heimatverein Zadel e. V.
- 2. oder 3. Wochenende im Oktober
Hallenkreismeisterschaften Dressur/Springen,
Reitplatz Nieschütz
Veranstalter: Reit- und Fahrverein Diera e. V.
- 3. oder 4. Wochenende im Oktober
Hubertusjagd, Reitplatz Nieschütz
Veranstalter: Reit- und Fahrverein Diera e. V.
- 31.10. Großes Halloweenfest
Veranstalter: Elbepark Hebelei

November/Dezember:

- Samstag vor dem 1. Advent – Adventsmarkt –
Veranstalter: Sächsischer Gebirgsverein Nieschütz e. V.
- Samstag vor dem 1. Advent – Weihnachtsbaum Aufstellen,
Dorfplatz Zadel – Veranstalter: Heimatverein Zadel e. V.

März bis Dezember

- Themenbezogene Bauernmärkte im Elbetierpark Hebelei

monatlich

- Themenbezogene Veranstaltungen (wie Aktionstage,
spezielle Tierparkführungen)
Veranstaltungsort: Elbetierpark Hebelei
- jeden ersten Montag im Monat
Veranstaltungen zu ständig wechselnden Themen
Veranstalter: Landfrauenverein Zadel
- Veranstaltungen zu verschiedenen Themen
davon immer dienstags: Spielenachmittag
immer donnerstags: Gedächtnistraining
Veranstalter: Hilfe für Dich – Meißen und Umgebung e. V. –
OT Zehren, Leipziger Straße 15, 01665 Diera-Zehren
(Bürgerhaus)

einmal jährlich

- Veranstaltungen zu verschiedenen Themen
Veranstalter: Mein Zuhause Sachsen e. V.

einmal monatlich, jeweils freitags

- gemütliches Zusammensein zu verschiedenen Themen
Veranstalter: Dieraer Frauenstammtisch

Die genauen bzw. weitere Termine sowie mögliche Terminverschiebungen entnehmen Sie bitte den Ankündigungen im Amtsblatt.

St.-Andreas-Kirche Zadel,
erbaut im jetzigen Stil
1841/1842
Foto: Gemeinde
Diera-Zehren



Götze in der St.-Andreas-Kirche Zadel
Foto: Vladimir Hajduch



Zehren Rüstzeitheim
Foto: Gemeinde Diera-Zehren

Kirchen – geistliches Leben

Kirche Zadel – Ev.-Luth. St. Andreas Kirche Zadel mit Friedhof

OT Zadel, Dorfanger, 01665 Diera-Zehren

Ansprechpartner:

Ev.-Luth. Pfarramt, Werdermannstr. 25, 01662 Meißen

Telefon: 03521 732900

Fax: 03521 711560

E-Mail: kg.meissen_zscheila@evlks.de

Öffnungszeiten:

Dienstag: 09.00 – 12.00 Uhr und 13.00 – 17.00 Uhr

Donnerstag: 15.00 – 17.00 Uhr + nach Vereinbarung

Pfr. Heinke ist zu erreichen unter 03521 738225 oder
0172 3512193 oder geroldheinke@hotmail.com



Barocke Saalkirche
erbaut 1756 – 1785
Offene Kirche:
täglich 08.00 – 18.00 Uhr
Foto: Kirche Zehren

Kirche Zehren – Ev.-Luth. Michaeliskirche Zehren mit Friedhof

OT Zehren, Bergstraße 11, 01665 Diera-Zehren

Telefon: 035247 50010

Fax: 035247 50015

E-Mail: kirche-zehren@t-online.de

Internet: www.kirche-zehren.de

Öffnungszeiten Pfarramt und Friedhofsverwaltung:

Montag: 09.00 – 11.00 Uhr

Mittwoch: 17.00 – 19.00 Uhr

Kirche Zadel Erntedank 2017
Foto: Gemeinde Diera-Zehren



Evangelisches Rüstzeitheim „Meißner Land“

OT Zehren, Bergstraße 11, 01665 Diera-Zehren

Telefon: 035247 50010

Fax: 035247 50015

E-Mail: rzh-zehren@t-online.de

Internet: www.rzh-zehren.de





Glas- und Gebäudereinigung Pfefferkorn GmbH

Dorfstraße 20 · 01665 Diera-Zehren

Telefon: 03521 / 738534

E-Mail: info@gebaeudereinigung-pfefferkorn.de

Webseite: www.gebaeudereinigung-pfefferkorn.com

Der Gärtner

Garten- und Landschaftsgestaltung Frank Zocher

- Grünflächenpflege • Teichbau • Dachbegrünung
- Erdarbeiten • Pflasterarbeiten • Zaunbau

Schulstraße 11 a · 01665 Zadel · Funk: 0172/9605870
info@der-gaertner-mei.de · www.der-gaertner.com

Neue Mauer gefällig? 😊

Kern Bau

Natursteinarbeiten · Mauerwerksbau · Tiefbau

Falk Kern

Fon 035267/539884

Siedlung 17

Fax 035267/539885


01665 Diera-Zehren

Funk 0172/3448944

OT Nieschütz

info@kern-natursteinmauern.de

www.kern-natursteinmauern.de



Haustechnik Werner

Alles aus einer Hand!



Riesaer Str. 15a · 01665 Nieschütz

Tel.: 035267 / 50793 · Fax: 035267 / 50989

www.haustechnik-werner.de · info@haustechnik-werner.de

LEISTUNGSSTARKE UNTERNEHMEN

WOLFGANG CLAUS Rohr- und Kanaltechnik

Industrievertretungen

Rohrtechnik und Spezialmaschinenvertrieb für Rohr- und Kanalreinigung

Dipl.-Ing. (FH)

Wolfgang Claus

Telefon: **035249 / 71462**

Telefax: **035249 / 796223**

Auto-Telefon: **0172 / 3509397**

Untere Dorfstraße 6
01689 Niederau OT Jessen

E-Mail: rokatec.claus@t-online.de
Internet: www.rokatecclaus.de

EAB-Kießling

Elektroanlagenbau

Planung
Ausführung
Service

Elektroanlagen bis 30 kV
Fabrikautomation
Datennetze / LWL-Technik
Prozessleittechnik

Inh. Falko Kirste

OT Naundörfel · Zum Gosetal 6 · 01665 Diera-Zehren

Telefon: 03521 405625 · Fax: 03521 405626 · Funk: 0151 21232774

E-Mail: info@eab-kiessling.de · www.eab-kiessling.de

- Dacharbeiten wie Neueindeckung, Sanierung und Reparaturen
- Dachstuhlarbeiten
- Dachfenster
- Terrassen und Gründächer
- Holzarbeiten
- Kranarbeiten



Dachdeckerei Holger Schild

Inhaberin: Annett Schild

01665 Diera-Zehren, Zum Gosetal 1

Ralf Leonhardt

Tel.: 03521 / 739578

Fax: 03521 / 731290

info@dachdeckerei-schild.de

www.dachdeckerei-schild.de



Kaolinuntertagebau im OT Seilitz
Foto: Gemeinde Diera-Zehren

Wirtschaft

Die wirtschaftliche Struktur der Gemeinde ist im Wesentlichen geprägt von kleinen Handwerks- und Gewerbebetrieben. In Obermuschütz befindet sich ein Gewerbepark.

Landschaftsbestimmend ist die Landwirtschaft, der Weinbau und Gartenbau.

Große, intensiv bewirtschaftete Felder dominieren die Gegend. D.h. die Landwirtschaft wird zunehmend, neben kleineren Familienbetrieben, durch große, leistungsstarke Betriebe dominiert, die sich aus den ehemaligen LPG-Strukturen entwickelt haben. Durch kleine und große Weingüter entstanden immer mehr Rebflächen und gaben dem Weinanbau Aufschwung. Der Wein- und Spargelanbau sind

besondere Aushängeschilder der Gemeinde und sorgen für Bekanntheit bei Liebhabern.

Vielfältige gastronomische Angebote wirken touristisch über die Gemeindegrenzen hinaus. Hotels, Landgasthäuser und Pensionen bieten auch Übernachtungsmöglichkeiten.

Verschiedenste Gewerbe, ob produzierend, dienstleistend oder freie Berufe, haben ihren Sitz in der Gemeinde, deren Zahl sich um 330 bewegt.

Rink Wheels Exclusiv Reifen-Autoservice

Matthias Rink

Am Gewerbeplatz 5
01665 Zehren/OT Obermuschütz
Tel./Fax: 0352 47 / 5 11 28
Funk: 0172 / 37 33 826
E-Mail: rink.wheels@web.de

KFZ-INSTANDSETZUNG GIEBE

Inh. Maik Giebe
Dorfanger 9
01665 Zadel

Tel. 01 73 - 9 03 06 47

- Reparaturen aller Art
- Klimaanlage-Service
- Fahrzeugvermittlung
- TÜV-Service
- Hol- und Bringdienst

Fahrzeugreparatur Meisterbetrieb Jens Schubert

Am Forst 13
01561 Priestewitz OT Döschütz
Tel.: 035267 / 55 842
Funk: 0173 / 9473884
E-Mail: jens-schubert@freenet.de



INSTALLATIONSMEISTER
TINO BIRKE

- HEIZUNG/SANITÄR
- BADSANIERUNG
- FLIESENVERLEGUNG

ZUM LEHNSGUT 16 · 01665 DIERA
TEL./FAX: 035 21 / 73 35 60
FUNK: 01 71 / 822 58 20
E-MAIL: TINO.BIRKE@ARCOR.DE

Maler

Liebchen
GmbH

– Meisterbetrieb seit 1986 –

Am Gosebach 5 · 01665 Diera-Zehren OT Golk
Tel.: 03521 / 738843 · Fax: 03521 / 732616
Funk: 0172 / 3783124
malerliebchen@web.de · www.malerliebchen.de



Mit Farbe schöner leben

Notdienste – Gemeinde Diera-Zehren

Havariemeldungen und Störungen an öffentlichen Trink- und Abwasseranlagen sind zu richten an:

Trinkwasserversorgungsanlagen

- Links- und rechtseibische Ortsteile, Kommunalservice Brockwitz-Rödern werktags zwischen 06.45 – 15.30 Uhr
Telefon: 03523 774120
werktags zwischen 15.30 – 06.45 Uhr
sowie an Sonn- und Feiertagen
Telefon: 0173 5748892
- OT Niederlommatsch
Wasserversorgung Riesa/Großenhain GmbH
Telefon: 03525 7480, 03525 733349

Abwasserentsorgungsanlagen

- Links- und rechtseibische Ortsteile, Kommunalservice Brockwitz-Rödern werktags zwischen 06.45 – 15.30 Uhr
Telefon: 03523 774120
werktags zwischen 15.30 – 06.45 Uhr sowie an Sonn- und Feiertagen
Telefon: 0172 3533470
- OT Niederlommatsch und Hebele
Zweckverband Abwasserbeseitigung Oberes Elbtal Riesa,
Frau Stöbel
Telefon: 03525 503410

Kläranlagen und abflusslose Gruben

- Kanalreinigung Reimann
Telefon: 03435 660690

ENSO – Störungsnummer Strom

- Telefon: 0351 5017881

ENSO – Störungsnummer Erdgas

- Telefon: 0180 2787901

Polizei

Telefon: 110

Feuerwehr und Rettungsdienst

Telefon: 112

Kassenärztlicher Bereitschaftsdienst

(nur zu den Bereitschaftsdiensten)
Telefon: 116 117

Rettungsleitstelle Dresden

Allgemeine Einwahl:

Telefon: 0351 50121-0

Fax: 0351 8155-154

Mail: feuerwehr@dresden.de

Krankentransport:

Telefon: 0351 19222

Unfallsprechstunde Meißen

Robert-Koch-Platz von 08.00 – 18.00 Uhr
Telefon: 03521 739823

Giftnotruf

Telefon: 0361 730730

Notfälle Tierschutz

(Meißner Tierschutzverein e. V.)
Telefon: 03523 68272



Feuerwehrgerätehaus Naundorf, Foto: Gemeinde Diera-Zehren



Feuerwehrgerätehaus Diera, Foto: Gemeinde Diera-Zehren



Spargelfeld Nieschütz
Foto: Agrar GbR Naundörfel



Branchenverzeichnis

Liebe Leserinnen, liebe Leser! Als wertvolle Orientierungshilfe finden Sie hier eine Auflistung leistungsfähiger Betriebe aus Handel, Gewerbe und Dienstleistung. Die alphabetische Anordnung ermöglicht Ihnen ein schnelles Auffinden der gewünschten Branche. Alle diese Betriebe haben die kostenlose Verteilung dieser Broschüre ermöglicht. Weitere Informationen finden Sie im Internet unter www.total-lokal.de.

Abfallwirtschaft	U2	Gasthaus	19	Physiotherapie	13	Umzüge	17
Ambulanter Pflegedienst	17	Gaststätten	19, 21	Pumpen-Service	U2	Versicherungen	U2
Apotheke	13	Glas- und		Reifenservice	U3	Weingut	U4
Autoservice	27	Gebäudereinigung	26	Rohr- und Kanaltechnik	26	Wellness	13
Baudienstleistungen	U2	Haustechnik	26				
Baumaschinen	U3	Heizung und Sanitär	17, 27				
Baumschule	2	Immobilien	2				
Dachdecker	26	Kfz-Instandsetzung	27				
Elektroanlagenbau	26	Kfz-Service	27				
Elektrotechnik	26	Landschaftsgestaltung	26				
Energieversorgung	U2	Maler	27				
Essen auf Rädern	U2	Mauerwerksbau	26				
Fachzahnarzt	13	Osteopathie	13				
Futtermittel	21	Partyservice	U2				
Gärtnerei	2	Pension	19				

U = Umschlagseite

BUR Baumaschinen- und Reifenservice Ockrilla

Baumaschinen, Werkzeuge für Haus und Garten
Verkauf, Miete, Service, Ersatzteile
Reifenservice für alle Fahrzeuge

Ulrich Gießmann
Inhaber

OT Ockrilla • Großenhainer Straße 32 • 01689 Niederau
Tel.: 03521/734442 • Fax: 03521/738644 • Funk: 01522/1443355
E-Mail: info@bur-ockrilla.de • www.bur-ockrilla.de



Herausgeber:
mediaprint infoverlag gmbh
Lechstr. 2, 86415 Mering
Registergericht Augsburg, HRB 27606
USt-IdNr.: DE 118515205
Geschäftsführung:
Ulf Stornebel
Tel.: 08233 384-0
Fax: 08233 384-247
info@mediaprint.info



in Zusammenarbeit mit:

Gemeindeverwaltung Diera-Zehren, Am Göhrischblick 1, 01665 Diera-Zehren, OT Nieschütz

Redaktion:

Verantwortlich für den amtlichen Teil: Gemeindeverwaltung Diera-Zehren,
Am Göhrischblick 1, 01665 Diera-Zehren, OT Nieschütz
Verantwortlich für den sonstigen redaktionellen Inhalt: mediaprint infoverlag gmbh
Verantwortlich für den Anzeigenteil: mediaprint infoverlag gmbh – Goran Petrasevic

Angaben nach Art. 8 Abs. 3 BayPrG: Alleinige Gesellschafterin der mediaprint infoverlag gmbh ist die Media-Print Group GmbH, Paderborn

Quellennachweis für Fotos/Abbildungen:

Titelfoto: E. Pelenus, Familie: © Wavebreak Media LTD / AdobeStock; Foto Bürgermeisterin Seite 1:
Gemeinde Diera-Zehren; Alte Postkarten Seite 3: Quelle: Wikipedia, Urheber: Verlag Brück & Sohn
Meißen; Luftbilder Seite 4, 5, 6, 7, 8, 9, 12, 16, 17, 20, 21, 22, 24, 26, 27, Rückseite (U4): E. Pelenus,
U4: Grundschule Zadel, Gemeinde Diera-Zehren;
Weitere Quellenangaben sind an den jeweiligen Fotos vermerkt.

01665150 / 1. Auflage / 2018

Druck:

Media-Print Informationstechnologie GmbH
Egbertstraße 28
33100 Paderborn

Papier:

Umschlag: 250 g Bilderdruck, dispersionslackiert
Inhalt: 115 g weiß, matt, chlor- und säurefrei

Titel, Umschlaggestaltung sowie Art und Anordnung des Inhalts sind zugunsten des jeweiligen Inhabers dieser Rechte urheberrechtlich geschützt. Nachdruck und Übersetzungen in Print und Online sind – auch auszugsweise – nicht gestattet.



**WEINGUT SCHLOSS PROSCHWITZ
PRINZ ZUR LIPPE**



VDP Prädikatsweingut

Edel - Sächsisch - Einzigartig

Am Dorfanger 19 · 01665 Diera-Zehren · Telefon: 03521 / 76760 · weingut@schloss-proschwitz.de · www.schloss-proschwitz.de

Bilder: ©Zaddl

Auf Wiedersehen



Grundschule Zadel

6

